



海と鉄道プロジェクト

海と鉄道、実はとても絆が深いんです。

鉄道は海辺から街へと水産物を運んできました。

また街から海水浴場へと人を運ぶのも鉄道の大事な仕事でした。

海とともに発展してきた地域の鉄道に乗りながら、

子どもたちに海と鉄道の物語を楽しく学んでもらう、

それが「海と鉄道プロジェクト」です。

海と鉄道はともだちだ！



海鉄の街

海と鉄道プロジェクトでは、「海と鉄道」の物語があふれる街を「海と鉄道の街」として認定、2022年「ひたちなか市」が認定されました。

海鉄AR



地域、海、鉄道の歴史やちょっとした豆知識など、気になる情報盛りだくさんのARで楽しく学んで遊ぼう！

◀◀ まずはQRコードを読み込んでみよう！



日、出づる道。

ひたちなか海浜鉄道株式会社



勝田駅

Katsuta



阿字ヶ浦駅

Ajigaura

対象路線

遊び方

01

スマホなどの端末で
QRコードを読み込んでください



02

ARが起動するので
浮かんでいる3Dアイテムをタッチ



03

3D アイテムに関連した
コンテンツが表示されます



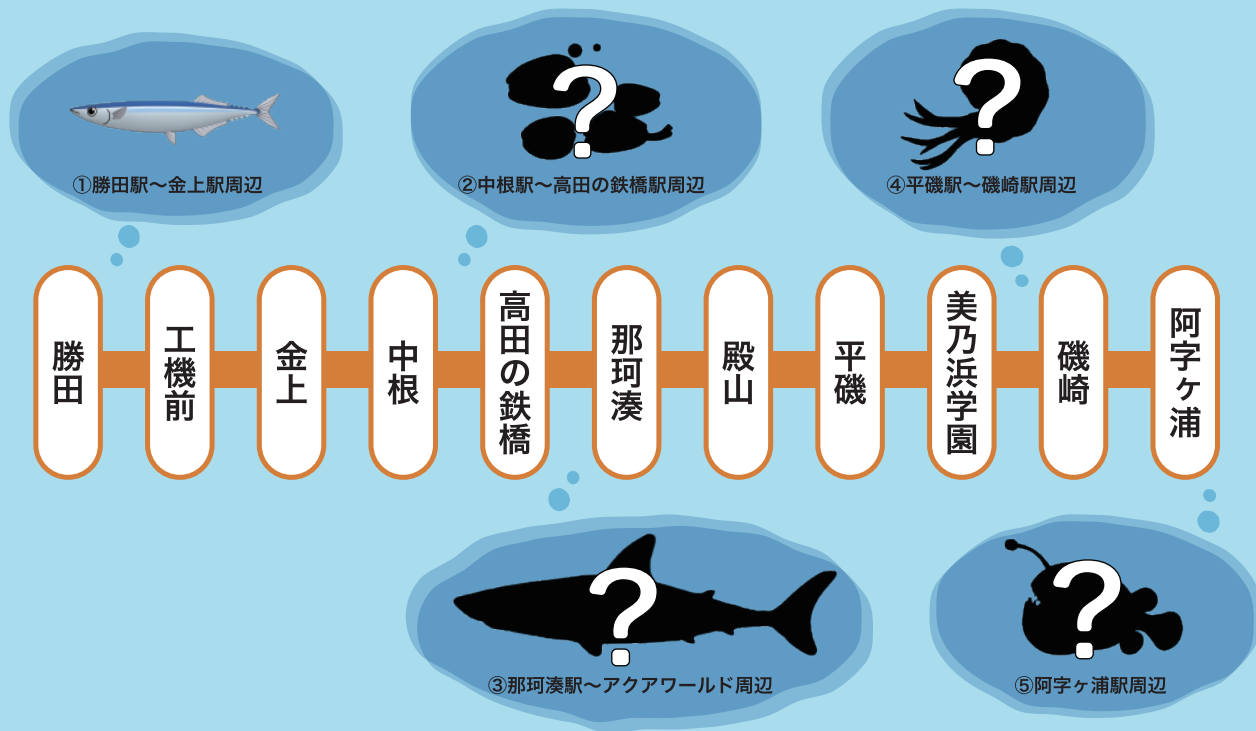
04

コンテンツは
SNS でシェアできます



全5種類のアイテムが出現するよ。ひたちなか海浜鉄道に乗って探してみよう！

海鉄 AR オブジェクト表示範囲



海鉄 AR Q&A

Q カメラが起動しない

A 端末の設定でwebアプリのカメラを承認していない場合、各端末の「設定」→「セキュリティ」等からカメラ許可を確認してください

Q 正しい 3D モデルが表示されない

A 端末の設定で web アプリの GPS を承認していない場合、各端末の「設定」→「セキュリティ」等から GPS 許可を確認してください

Q 画面が重くて見えづらい

A 端末のスペックによっては表示の仕方に差異が出てしまいます。

少しでも改善させる方法としては他のアプリなどを切っていただき、Web アプリ以外は起動していない状態にしてください

Q 写真が保存できません

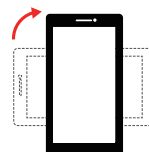
A 撮った写真が表示されている所で、画像を長押しで保存してください



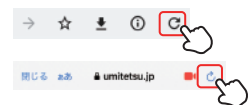
この画面の、撮影した写真部分
(内)を長押しで保存できます

Q AR 体験中に端末を横持にして、UI 等の画像がずれて表示されてしまった

A 縦持ちに直して、再度 web ページを再読み込みを行ってください



スマートフォンを横持ちから
縦持ちに直す



再読み込みのボタンを押し、
Web ページを更新

Q 3D モデルが表示されない

A 再度 web ページを再読み込みを行ってください。3D モデルはフェードインしてから表示されるので、少し待ってから周りを見てみてください